



PSL ROCCA DI CERERE
PROGRAMMAZIONE
LEADER ASSE IV PSR SICILIA 2007-2013

INTERVENTI REALIZZATI

PREMESSA

Il Gruppo di Azione Locale Rocca di Cerere è una Società consortile pubblica-privata che opera in un'area delimitata dai territori dei comuni di Agira, Aidone, Assoro, Barrafranca, Calascibetta, Cerami, Enna, Gagliano Castelferrato, Leonforte, Nissoria, Piazza Armerina, Pietraperzia, Regalbuto, Troina e Villarosa in provincia di Enna e S. Caterina Villarmosa in provincia di Caltanissetta. La Società Consortile Rocca di Cerere nasce nel 1998 come G.A.L. (Gruppo di azione locale) per la realizzazione e la gestione, nella provincia di Enna, del Programma di Iniziativa Comunitaria LEADER II volto a stimolare interventi innovativi per lo sviluppo rurale ed a promuovere lo sviluppo integrato e sostenibile delle aree rurali. La Società ha svolto il ruolo di soggetto gestore e attuatore anche del Programma di Iniziativa Comunitaria Leader +.

Il Leader (Liaisons entre actions de développement de l'économie rurale) nasce come Programma di iniziativa Comunitaria teso a stimolare interventi innovativi per lo sviluppo rurale ed a promuovere lo sviluppo integrato e sostenibile delle aree rurali. Leader, attuato esclusivamente dai GAL, ha costituito, nel quadro dell'intervento comunitario in materia di sviluppo rurale, una notevole novità e rappresenta un importante strumento metodologico e formativo, poiché promuove lo sviluppo integrato e sostenibile delle aree rurali, attraverso un maggior coinvolgimento degli operatori locali e della collettività, l'integrazione degli strumenti di intervento e la diffusione e attuazione di iniziative innovative e multisettoriali.

La Società, attraverso la concertazione tra le parti sociali ha come scopo istituzionale la realizzazione di programmi in forma organica volti alla valorizzazione ed allo sviluppo delle risorse locali, stimolando le capacità imprenditoriali del territorio e le iniziative pubbliche a sostegno, promuovendo la partecipazione delle forze attive endogene ed esogene, ricorrendo a tutti i possibili canali di finanziamento a livello regionale, nazionale e comunitario.

Obiettivi della società sono:

- Assistenza tecnica per la costituzione di partnership locali

- Assistenza tecnica per la elaborazione di strategie locali di sviluppo integrato.

- Assistenza tecnica per la ricerca di finanziamenti da parte delle imprese consorziate e dei potenziali beneficiari.

- Promozione dei progetti che contengono elementi innovativi e dimostrativi.

- Supporto tecnico e animazione dello sviluppo rurale, individuando le necessarie iniziative per il rilancio

delle imprese consorziate.

- Studi di fattibilità, consulenza tecnica a favore delle imprese consorziate e delle PMI e di altre attività d

agricoltori ed artigiani che intendono consorziarsi anche attraverso la ricerca di potenziali mercati.

- Creazione di Sportelli per orientare, consigliare e sostenere i giovani che desiderano avviare un'attività.

- Sensibilizzazione della popolazione scolastica, all'identità e alle prospettive del loro territorio.

- Animazione e promozione dello sviluppo rurale.

- Creazione di nuova occupazione ed imprenditorialità, in particolar modo giovanile, in ogni settore

produttivo con particolare riferimento all'agricoltura, all'artigianato, al commercio e al turismo.

- Promozione dello sviluppo turistico ed agriturismo.

- Incentivazione e sostegno all'artigianato, alla piccola e media impresa ed ai servizi.

- Valorizzazione e promozione delle produzioni agricole ed artigianali locali.

- Valorizzazione del territorio anche mediante lo sviluppo di forme differenziate di turismo.

- Consulenza, ricerche, indagini conoscitive, redazione di piani di recupero anche in

campo socioeconomico, agronomico, ambientale, turistico, infrastrutturale e tecnologico.

Con questa pubblicazione la Società Rocca di Cerere intende presentare i risultati conseguiti attraverso l'attività di soggetto gestore e attuatore del Piano di Sviluppo Locale (PSL) Rocca di Cerere attuato nell'ambito dell'Asse 4 "Attuazione dell'approccio Leader" del PSR SICILIA 2007-2013.

LA STRATEGIA DI INTERVENTO DEL PIANO DI SVILUPPO LOCALE ROCCA DI CERERE

Il bacino territoriale di riferimento del PSL Rocca di Cerere risulta composto da 16 comuni dei quali:

- Aidone, Assoro, Calascibetta, Enna, Leonforte, Nissoria, Piazza Armerina e Villarosa, nell'ambito sempre del GAL Rocca di Cerere, che hanno maturato l'esperienza nelle precedenti programmazioni di Leader II e di Leader +,
- Agira, Barrafranca, Cerami, Gagliano Castelferrato, Pietraperzia, Regalbuto, Troina, che hanno maturato l'esperienza con Leader II nell'ambito di altri GAL, ed infine
- Santa Caterina Villarmosa, in provincia di Caltanissetta, che non ha partecipato a nessuna delle precedenti esperienze Leader.

Nel comprensorio del Gal Rocca di Cerere, che già nel nome rispecchia la stretta relazione stabilita nel tempo tra la Madre Terra e l'uomo, insistono due tra le maggiori aree archeologiche classiche dell'intero Mediterraneo, la Villa Romana del Casale a Piazza Armerina e la Polis Greca di Morgantina, ma anche antichi centri arroccati e colline ed anche:

- oltre 250 siti di interesse archeologici e monumentale;
- una compagine di caratteri storiografici e culturali, nonché morfologici e paesaggistici che rappresentano la sintesi del territorio regionale, con il valore aggiunto di uno stato di integra conservazione;
- un patrimonio naturalistico e ambientale, che annovera un importante sistema idrogeologico di bacini lacustri, Riserve Naturali Orientate con i connessi attributi floro-faunistici e geologici;
- un patrimonio minerario e mineralogico, e le relative espressioni di archeologia industriale
- un sistema agricolo forestale con il connesso paesaggio seminativo e arboreo
- un patrimonio antropico che comprende insediamenti urbani, con impianti e tessiture urbanistiche recanti le tracce dei vari

passaggi storici

- significative espressioni delle tradizioni religiose e popolari e prodotti agroalimentari e caseari;
- una posizione geografica di equidistanza dai maggiori poli attrattori dell'isola.

Una ricchezza territoriale che oggi definisce anche il patrimonio storico-culturale del Rocca di Cerere UNESCO Geopark che, insieme ad altri 120 partner nel mondo, fa parte della rete mondiale dei Geopark, riconosciuti formalmente, quali siti Unesco, a seguito dell'approvazione del nuovo programma "Geoscienze e Geopark" dell'organismo delle Nazioni Unite avvenuta il 17 novembre 2015.

Il Rocca di Cerere Geopark, ora sito mondiale UNESCO, ideato dal GAL, punta, attraverso un modello innovativo, a ridefinire e potenziare l'identità fisica, sociale e culturale dell'area, la sua immagine percepita, la notorietà e il suo ruolo in un processo finalizzato alla creazione di valore per l'intera collettività.

In questo senso, il "marchio" UNESCO apporta un ulteriore elemento di forza sia perché associato a quelli delle reti internazionali dei Geopark sia per la naturale integrazione con gli altri siti Unesco della Sicilia.

Tutto ciò trova espressione nel paesaggio, inteso come la più eloquente e visibile manifestazione dell'identità locale, di quella "unità nella varietà" che permea non soltanto l'estrema diversificazione dell'immagine e delle forme fisiche di un territorio specifico, ma anche l'articolazione storica delle culture e delle formazioni sociali, dei sistemi economici locali, delle forme organizzative e del tessuto produttivo.



AREA GAL ROCCA DI CERERE

MISURE E INTERVENTI

MISURA 312

SOSTEGNO ALLA CREAZIONE E ALLO SVILUPPO DI MICRO-IMPRESE



SERVIZI PER IL TURISMO



LABORATORI ARTIGIANALI



B&B



LABORATORI TRASFORMAZIONE PRODOTTI TIPICI



CATERING/BANQUETING

MISURA 313

INCENTIVAZIONE DI ATTIVITÀ TURISTICHE



INFRASTRUTTURE E SERVIZI PER IL TURISMO

MISURA 321

SERVIZI ESSENZIALI PER L'ECONOMIA E LA POPOLAZIONE RURALE



AREE MERCATALI

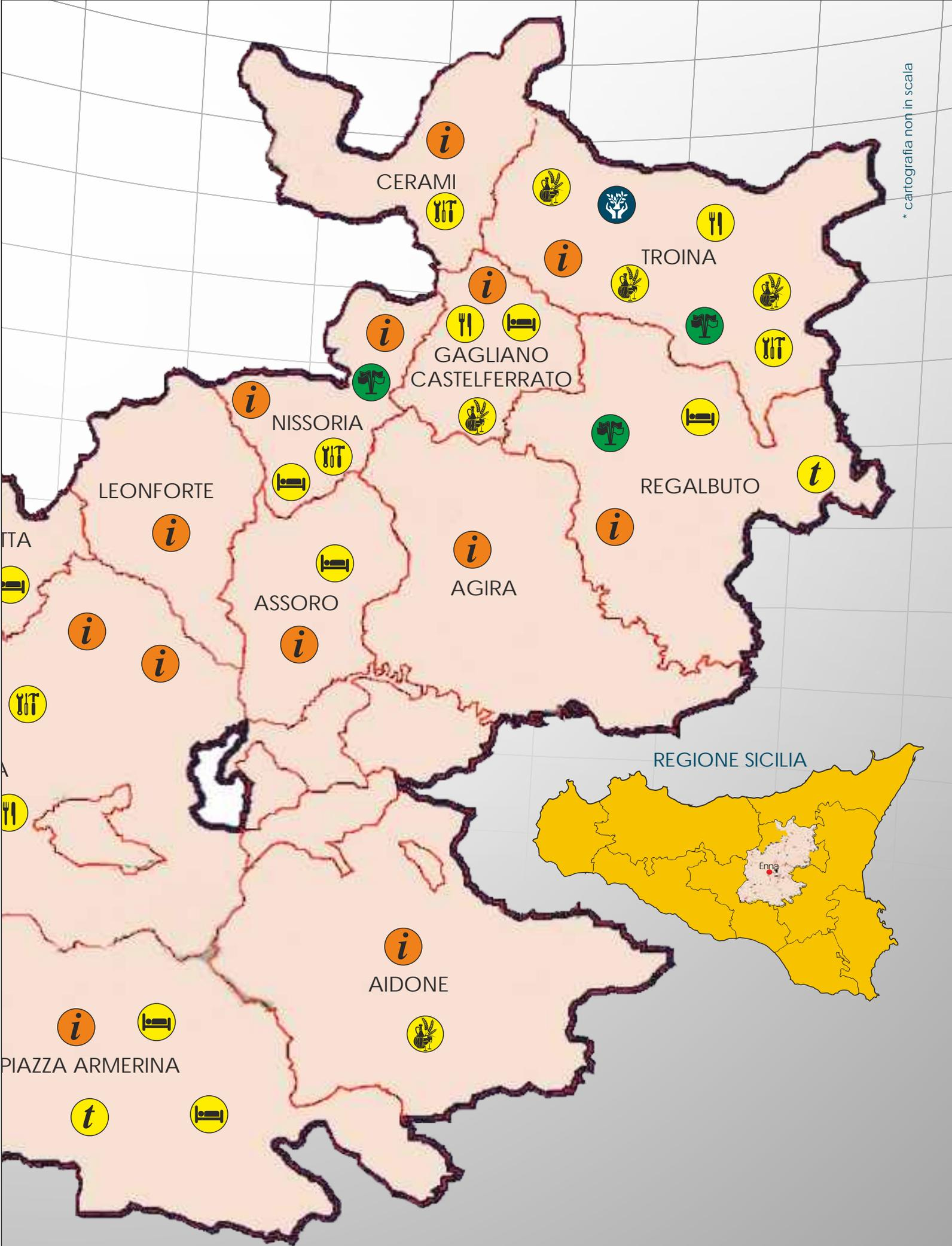
MISURA 323

TUTELA E RIQUALIFICAZIONE DEL PATRIMONIO RURALE



RECUPERO ELEMENTI PATRIMONIO RURALE





* cartografia non in scala

SILLARO COLA ANGELO

L'impresa Sillaro opera nel settore della lavorazione del legno.

Il programma di investimenti realizzato ha previsto l'acquisto di macchinari per la lavorazione del legno, di provenienza locale, per la produzione di infissi.

L'impresa Sillaro ha stipulato due accordi di filiera con i produttori di base per l'approvvigionamento delle materie prime.



MISURA 312 A

IMPORTO FINANZIATO € 114.675,00
SEDE LEGALE: CERAMI

SUNSHINE DI MAR.GIOV.SRL

Il programma di investimenti presentato dalla ditta Sunshine riguarda la realizzazione di un nuovo impianto produttivo da destinare alla realizzazione di prodotti tipici siciliani.

In tal senso la scelta di dar vita a tale programma, dipende dalla convinzione che tale tipologia di prodotti rappresenta una garanzia di successo, sia per quanto riguarda il mercato locale, sia per quanto riguarda il mercato siciliano e italiano.



MISURA 312 A

IMPORTO FINANZIATO € 123.086,90
SEDE LEGALE: TROINA

RAPIDAGRAPH DI BORSELLINO E PARISI SNC

L'obiettivo della proposta progettuale della Rapidagraph riguarda l'uso del legno locale attraverso la realizzazione di strutture leggere e gadget per la fruizione delle aree rurali, in generale, e del territorio del GAL in particolare.

La Rapidagraph, nello specifico, col programma di investimenti intende impiegare il legno locale per la produzione di segnaletiche identificative e indicative degli itinerari turistici e per la produzione e commercializzazione di gadget artistici riproduttivi di elementi dei principali siti del territorio, in modo da contribuire alla promozione e allo sviluppo del comprensorio.



MISURA 312 A

IMPORTO FINANZIATO € 46.618,79
SEDE LEGALE: ENNA

BOMMACI VINCENZO

L'intervento ha consentito la realizzazione di un opificio artigianale per la trasformazione di prodotti agroalimentari ed in particolare l'avvio di una distilleria artigianale IL DISTILLATO DI SICILIA.

I distillati sono ottenuti dalla distillazione di vini selezionati e di pregio, prodotti con uve provenienti dal territorio siciliano.



MISURA 312 A

IMPORTO FINANZIATO € 187.110,47
SEDE LEGALE : AIDONE

RIZZO ANTONINO

Il progetto presentato dal sig. Antonino Rizzo ha riguardato la sistemazione di un laboratorio per la trasformazione di prodotti tipici locali quali ad esempio la specialità "vastedda cu sammucu".

Il progetto è stato finalizzato alla realizzazione di quei miglioramenti funzionali necessari allo svolgimento della propria attività legato ad un notevole incremento produttivo, registrato negli ultimi anni e legato alla riscoperta dei prodotti tipici locali



MISURA 312 A

IMPORTO FINANZIATO € 61.920,67
SEDE LEGALE : TROINA

LUPO PATRIZIA LUCIA

Con il programma di investimenti presentato dalla sig.ra Patrizia Lupo sono state realizzate opere murarie al fine di adibire un immobile, attualmente utilizzato quale residenza principale, a bed and breakfast di tre stelle dotato di 3 stanze per un totale di 10 posti letto.

Tutto ciò è finalizzato ad ampliare l'offerta turistica, apportando effetti benefici per tutti i soggetti economici locali attraverso l'incremento delle presenze di turisti e attraverso un'offerta di maggiore qualità.



MISURA 312 C

IMPORTO FINANZIATO € 45.550,72
SEDE LEGALE: PIAZZA ARMEINA

COCUZZA ALESSANDRA

L'intervento realizzato ha consentito di creare una nuova struttura ricettiva di bed & Breakfast nel comune di Gagliano Castelferrato.

Attraverso la ristrutturazione di un immobile nel cuore del territorio di Gagliano Castelferrato, in uno splendido scenario ricco di storia, di arte e di tradizione secolare, è stato realizzato il nuovo bed & breakfast che offre 5 camere doppie.



MISURA 312 C

IMPORTO FINANZIATO € 29.748,70
SEDE LEGALE: GAGLIANO C.TO

BONINA S.A.S. DI BONINA ALICE & C.

Il progetto ha consentito l'ampliamento del parco Pozzillo Avventura attraverso la realizzazione di nuovi percorsi, dell'area pic-nic, dell'impianto di videosorveglianza, l'installazione di nuovi giochi e l'acquisto di veicoli elettrici.

Il Parco Pozzillo Avventura oggi è in grado di proporre:

- Un percorso con oltre 12 tratte di sole teleferiche
- La teleferica più lunga della Sicilia;
- 12 percorsi acrobatici per grandi e piccini
- 4 pareti d'arrampicata di cui una alta oltre 12 mt e ben 4 vie di difficoltà
- Percorsi per bambini muniti di Linea Vita Continua per la massima protezione.



MISURA 312 C

IMPORTO FINANZIATO € 133.695,74
SEDE LEGALE: REGALBUTO

PEDALINO PIERA

L'intervento realizzato è finalizzato alla costituzione di una nuova struttura di Bed & Breakfast denominata "Diamante" e di servizio di noleggio biciclette finalizzate al rafforzamento dei servizi extra-agricoli collegati alla fruizione del territorio in chiave turistica delle aree rurali nel comprensorio del GAL Rocca di Cerere.



MISURA 312 C

IMPORTO FINANZIATO € 58.492,55
SEDE LEGALE: NISSORIA

ASSOCIAZIONE MORSI D'AUTORE ONLUS

L'intervento ha riguardato opere edili, acquisto di beni, arredi, attrezzature e dotazioni tecnologiche per la realizzazione di un centro ludico ricreativo.

Il Centro ludico realizzato attraverso il presente intervento è situato in "C.da Gaspa-Lago Stelo", a pochi chilometri dal centro storico di Calascibetta, tra i siti archeologici di Realmese e Canalotto e la RNO Monte Altesina, che sono i punti di partenza delle attività prefissate.

La struttura è stata dotata di attrezzature tecnologiche audio visive che permetteranno di percorrere virtualmente i percorsi turistici definiti.



MISURA 313 A

IMPORTO FINANZIATO € 299.051,34
SEDE LEGALE: CALASCIBETTA

COMITATO PROVINCIALE UNPLI ENNA

UNPLI ENNA attraverso la realizzazione dell'idea progettuale "Typical Sicily", con la creazione di un marchio "Le terre dell'ennese" ha inteso perseguire come obiettivo primario la creazione di una rete sinergica tra soggetti pubblici e privati, per la creazione di servizi per la fruizione degli itinerari turistici nelle aree rurali del territorio interessato ed indirettamente per la promozione e la vendita dei prodotti tipici di qualità.

Lo scopo ultimo dell'iniziativa è quello di veicolare il sistema turistico attraverso la fruizione di vecchi e nuovi itinerari rurali che ricalcano le antiche arterie meglio note come Regie Trazzere.



MISURA 313 A

IMPORTO FINANZIATO € 289.878,74
SEDE LEGALE: CALASCIBETTA

COMUNE DI PIETRAPERZIA

Il progetto attraverso l'attivazione di "centri ricreativi e culturali" fruibili dal visitatore e dalla collettività locale, ha inteso valorizzare e sviluppare il settore turistico.

L'obiettivo è quello di far nascere luoghi di promozione territoriale che siano punto di partenza degli itinerari rurali ed offrano servizi relativi a quest'ultimi.

A tale scopo sono stati rifunzionalizzati due piccoli fabbricati di proprietà comunale nei siti di "Tornambè" e "Rocchè".

In questi siti saranno svolte esposizione e degustazione di prodotti enogastronomici e promozione della tipicità agroalimentare e esposizione permanente di prodotti artigianali locali.



MISURA 313 A

IMPORTO FINANZIATO € 120.324,39
SEDE LEGALE: PIETRAPERZIA

COMUNE DI NISSORIA

Il progetto del Comune di Nissoria ha inteso promuovere un progetto volto alla fruizione rurale del proprio territorio attraverso la realizzazione di un centro di divulgazione della cultura rurale e della produzione agricola di qualità all'interno dello stabile ove si trova già il Museo etno-antropologico e della cultura contadina. Sala multimediale e audioguide consentono la fruizione dell'annesso museo della civiltà contadina e più in generale la fruizione del patrimonio e degli itinerari del territorio.



MISURA 313 A

IMPORTO FINANZIATO € 128.891,04
SEDE LEGALE : NISSORIA

ASSOCIAZIONE MORSI D'AUTORE ONLUS

L'intervento ha riguardato l'acquisto di beni e di servizi telematici e multimediali innovativi funzionali alla creazione e alla fruizione di itinerari rurali.

L'associazione Morsi D'autore ha definito alcuni itinerari Turistici - Naturalistici destinati a coinvolgere gli alunni delle scuole di ogni ordine e grado ed amatori del territorio in genere, attraverso la promozione di visite guidate nella aree naturali protette del centro della Sicilia e dei siti di interesse culturale-geologico-storico direttamente legati al Rocca di Cerere Geopark.



MISURA 313 B

IMPORTO FINANZIATO € 119.521,97
SEDE LEGALE: CALASCIBETTA

COMITATO PROVINCIALE UNPLI ENNA

UNPLI ENNA attraverso l'idea progettuale "Typical Sicily", con la creazione di un marchio "Le terre dell'ennese" ha inteso perseguire come obiettivo primario la creazione di una rete per la fruizione degli itinerari turistici nelle aree rurali del territorio anche attraverso la fruizione di vecchi e nuovi itinerari rurali che ricalcano le antiche arterie meglio note come Regie Trazzere.

Sono stati realizzati i seguenti macro itinerari:

- Ai confini del Val di Noto. Le regie trazzere segno di storia e civiltà;
- Itinerario dei laghi e delle Riserve naturali.

Il progetto ha previsto, inoltre, l'acquisto di gazebo per i punti di informazione/accolgenza itineranti, la realizzazione di filmati da 3' e 15' di promozione turistica di singoli territori comunali e dell'intero comprensorio del GAL.



MISURA 313 B

IMPORTO FINANZIATO € 117.662,42
SEDE LEGALE: CALASCIBETTA

CENTRO INTERDISCIPLINARE DI STUDI E DI RICERCHE CISER

Con il progetto "Le vie dei mulini ad acqua" l'Associazione Ciser punta alla valorizzazione e alla fruizione guidata dei siti naturalistici dell'ennese e delle imprese agricole ed agrituristiche collegate.

In particolare, si sono realizzati itinerari turistici attorno gli antichi mulini e alle vie dell'acqua, attraverso l'implementazione di strumenti promozionali multimediali quali: portale web, App, video, catalogo multimediale, etc.. utili ad una migliore fruizione dei percorsi-itinerari individuati.



MISURA 313 B

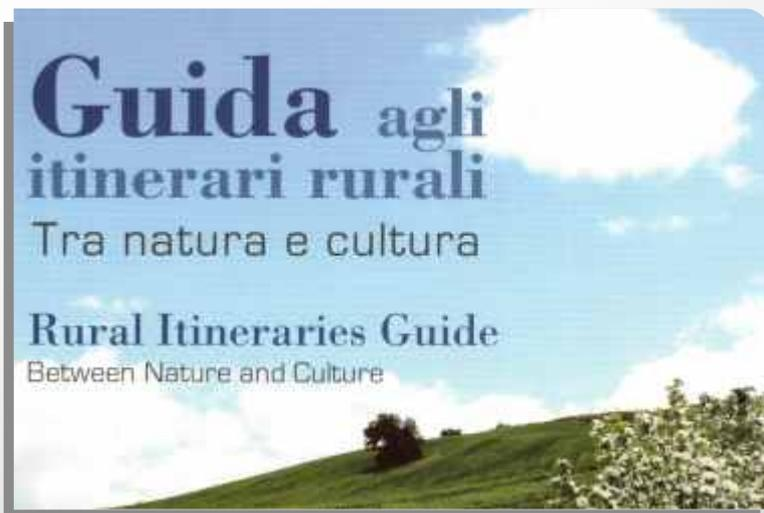
IMPORTO FINANZIATO € 119.987,23
SEDE LEGALE : PALERMO

ASSOCIAZIONE CULTURALE TURISTICA MERIDIES

Il progetto dell'Associazione culturale turistica Meridies ha previsto la realizzazione di nuovi servizi nelle aree rurali per la fruizione turistica dei siti di interesse naturalistico, storico, culturale e religioso ricadenti nell'area del Rocca di Cerere Geopark.

E' stato pertanto allestito un centro, dotato di attrezzature per ufficio e di un totem informativo multimediale, per offrire informazioni, comunicazioni e servizi interattivi ai visitatori.

In funzione delle esigenze e degli itinerari prescelti, i visitatori potranno godere delle risorse del territorio in completa autonomia e percorrere sentieri, strade e stradelle utilizzando le biciclette o il fuoristrada che il centro mette a loro disposizione.



MISURA 313 B

IMPORTO FINANZIATO € 59.842,70
SEDE LEGALE: ENNA

ASSOCIAZIONE RICREATIVO CULTURALE PROFUMI DI SICILIA

L'idea guida dell'intervento dell'associazione Profumi di Sicilia è la costruzione di una rete che propone itinerari e servizi di informazione al turista e alle imprese messe in rete, in grado di sviluppare le economie dei comuni interessati dagli itinerari.

I settori di attività interessati sono:

- il turismo, attraverso l'informazione
- i prodotti tipici, attraverso le degustazioni

Sono stati individuati sette itinerari di cui sei architettonici e uno naturalistico nella R.N.O. Monte Altesina che e si sviluppano tra i comuni di Agira, Assoro, Calascibetta, Enna, Leonforte, Nissoria.



MISURA 313 B

IMPORTO FINANZIATO € 26.148,25
SEDE LEGALE: NISSORIA

ASSOCIAZIONE CIVITA

L'Associazione Civita ha realizzato un progetto di promozione del territorio attraverso un nuovo modello di "guida al territorio" per turisti individuali che, in questo modo, potranno visitare secondo le loro esigenze l'area del GAL Rocca di Cerere.

Gli itinerari sono stati "letti" e interpretati da tre punti di vista nuovi avvalendosi di tre noti esperti quali Mario Tozzi per la geologia e il paesaggio, Sergio Grasso per l'antropologia alimentare e Franco La Cecla per le tracce del culto e delle tradizioni religiose.

I visitatori potranno così fruire del territorio ascoltando "le guide d'autore" (disponibili gratuitamente online sul sito www.ennaguidedautore.it) con le voci degli esperti che descrivono e spiegano quello che li circonda.



MISURA 313 B

IMPORTO FINANZIATO €189.377,29
SEDE LEGALE: ROMA

ASSOCIAZIONE MAZI

L'associazione Mazi ha realizzato un progetto di marketing territoriale volto a riqualificare i servizi al turista già esistenti attraverso l'attivazione di nuovi canali di comunicazione per l'utenza in lingua italiana sia per quella di lingua straniera.

Nello specifico si è proceduto con la:

- Ideazione grafica, realizzazione e stampa di una guida turistica
- Progettazione e realizzazione di un sito web e di applicazioni smartphones e tablets
- Realizzazione di eventi promozionali a valenza pubblica.



MISURA 313 B

IMPORTO FINANZIATO € 84.804,38
SEDE LEGALE: BAGHERIA

CENTRO STUDI IBLEO

Il progetto "Midland" propone ad ogni turista o viaggiatore la massima libertà di scelta tra una platea integrata di servizi organizzati per tipologia per la costruzione del proprio itinerario del gusto, dell'avventura e della scoperta.

"Midland" consente al visitatore, una volta scelto il tema o la vetrina più confacente alle esigenze, la possibilità di selezionare la tipologia di servizi che si vogliono prenotare o semplicemente visionare.

Gli utenti possono scegliere tra diversi pacchetti:

- Pacchetto Standard
- Pacchetto Degustazioni:
- Servizi Plus



MISURA 313 B

IMPORTO FINANZIATO € 200.322,49
SEDE LEGALE: ENNA

COMUNE DI GAGLIANO CASTELFERRATO

L'intervento è stato finalizzato alla realizzazione di servizi di fruizione del territorio attraverso l'implementazione di strutture di mobilità di mobilità lenta (bike shearing) e la realizzazione di un portale web quale vetrina di promozione dell'offerta turistica del comprensorio con particolare riferimento al patrimonio storico-ambientale, all'offerta ricreativa, ricettiva e gastronomica del luogo.



MISURA 313 B

IMPORTO FINANZIATO € 104.510,38
SEDE LEGALE: GAGLIANO C.TO

ASSOCIAZIONE TERRITORIO E AMBIENTE

Il progetto "Percorsi sensoriali del gusto" nasce con l'intento di realizzare un itinerario del gusto per il territorio del GAL "Rocca di Cerere".

Il progetto ha consentito di creare e rendere fruibile ai visitatori una vera e propria mappa territoriale dei sapori attraverso una formula che, seguendo la stagionalità, consente all'utente di tracciare il proprio itinerario del gusto, conoscere e degustare le specialità tipiche direttamente nei luoghi di produzione.




MISURA 313 A e B

IMPORTO FINANZIATO € 56.133,20
SEDE LEGALE: PACHINO

COMUNE DI S.CATERINA DI VILLARMOSA

Attraverso questo intervento il Comune di Santa Caterina di Villarmosa ha provveduto alla sistemazione dell'area a verde pubblico di pertinenza dello storico palazzo municipale con lo scopo di destinare la stessa ad area mercatale all'aperto per organizzare fiere, mostre e mercati per prodotti a carattere artigianale ed agricolo. La naturale posizione baricentrica rispetto all'abitato e le caratteristiche planimetriche bene si prestano per l'utilizzo dello stesso come area mercatale per mostre e fiere all'aperto.

L'area così sistemata potrà accogliere appositi stands, da montare sia nei vialetti che nelle zone più ampie per la vendita o l'esposizione dei prodotti artigianali ed agricoli.



MISURA 321 A

IMPORTO FINANZIATO € 85.236,47
SEDE LEGALE: COMUNE DI SANTA CATERINA DI VILLARMOSA

COMUNE DI NISSORIA

L'intervento ha consentito di realizzare l'area mercatale del Comune di Nissoria posta all'interno del perimetro urbano.

L'intervento è consistito nella ristrutturazione e nell'adeguamento dell'area mercatale che assume, in tal modo, un'importanza strategica per il comparto agricolo, enogastronomico e artigianale, non solo del territorio di Nissoria ma per l'intera provincia, in quanto, nella futura area mercatale, troverebbero spazio di accesso e notevoli opportunità di commercializzazione gli agricoltori, gli allevatori produttori, i trasformatori alimentari, gli artigiani, e fra essi, in perfetta armonia, quelli specializzati nella realizzazione di manufatti che ricordano la tradizione campestre siciliana.



MISURA 321 A

IMPORTO FINANZIATO € 127.034,58
SEDE LEGALE: NISSORIA

COMUNE DI VILLAROSA

Il progetto ha consentito la realizzazione di un'area mercatale, elemento centrale ed essenziale per lo sviluppo di servizi funzionali al miglioramento della qualità della vita e della creatività del territorio per le imprese e per la popolazione.

L'intervento ha previsto la collocazione di strutture mobili finalizzate all'esposizione e alla vendita di prodotti artigianali e agricoli.

La riqualificazione dell'area, ha previsto inoltre, la messa a dimora di specie arboree quali ulivi secolari, varietà colturali diffusa nel territorio e di oleandri, già presenti nell'area.

L'intervento in oggetto è rilevante per l'economia del Comune di Villarosa, storicamente basata sul settore primario, difatti, il patrimonio rurale, nei suoi vari elementi costitutivi, è uno degli aspetti fondamentali dell'identità culturale del paese.



MISURA 321 A

IMPORTO FINANZIATO € 106.537,67
SEDE LEGALE: VILLAROSA

COMUNE DI VILLAROSA

L'intervento proposto dal Comune di Villarosa è stato localizzato all'interno del Parco della Villa Lucrezia.

Gli interventi realizzati riguardano il ripristino e la tutela di esemplari arborei monumentali, il ripristino di siepi e il ripristino di uno stagno.



MISURA 323 A

IMPORTO FINANZIATO € 59.640,81
SEDE LEGALE: VILLAROSA

GIADONE FILIPPO

L'intervento realizzato dall'Azienda Agricola Giadone mira a innalzare l'attrattiva delle aree rurali intervenendo su una maggiore e migliore fruibilità dei vari elementi del patrimonio rurale, attraverso la loro tutela e riqualificazione.

I terreni oggetto dell'intervento sono costituiti in alcune parti da terrazzamenti e muretti a secco e su di essi insistono alberi di ulivo.

Si è inteso rendere fruibili gli elementi del paesaggio rurale quali:

- fabbricato, muretto a secco, siepi, terrazze, recinzione, staccionata, torchio, macine grano, abbeveratoio, pagliaio, stagno, belvedere e l'aia.



MISURA 323 B

IMPORTO FINANZIATO € 109.699,78
SEDE LEGALE: BARRAFRANCA

COMUNE DI BARRAFRANCA

L'intervento proposto dal Comune di Barrafranca riguarda il recupero architettonico del complesso idrico della fontana del Canale costituita dalla fontana, dall'abbeveratoio e dai lavatoi pubblici posti nella parte tergaie addossati al "canalone" di distribuzione dell'acqua.

La fontana del Canale è un elemento testimoniale di fondamentale importanza del sistema socio-economico rurale del territorio barrese. La collocazione geografica della fontana, posta in un crocevia di notevole importanza, anche in tempi abbastanza recenti, denota la valenza strategica-funzionale della sua localizzazione, infatti da lì passava la vecchia strada provinciale che collegava Barrafranca con Piazza Armerina.



MISURA 323 B

IMPORTO FINANZIATO € 103.617,18
SEDE LEGALE: BARRAFRANCA

SCHEMA QUADRO STRATEGICO AD ALBERO PSL “ROCCA DI CERERE”

